

REPÚBLICA DE COLOMBIA
 DEPARTAMENTO DE LA GUAJIRA
 MUNICIPIO DE SAN JUAN DEL
 CESAR

PROYECTO Y DISEÑO:
 DIRECTOR:
 INGENIERO Manuel L. Góngora S. M.P. No.: 2020-11709 CND
 ESPECIALISTA:
 INGENIERO M.P. No.:

APROBADO:

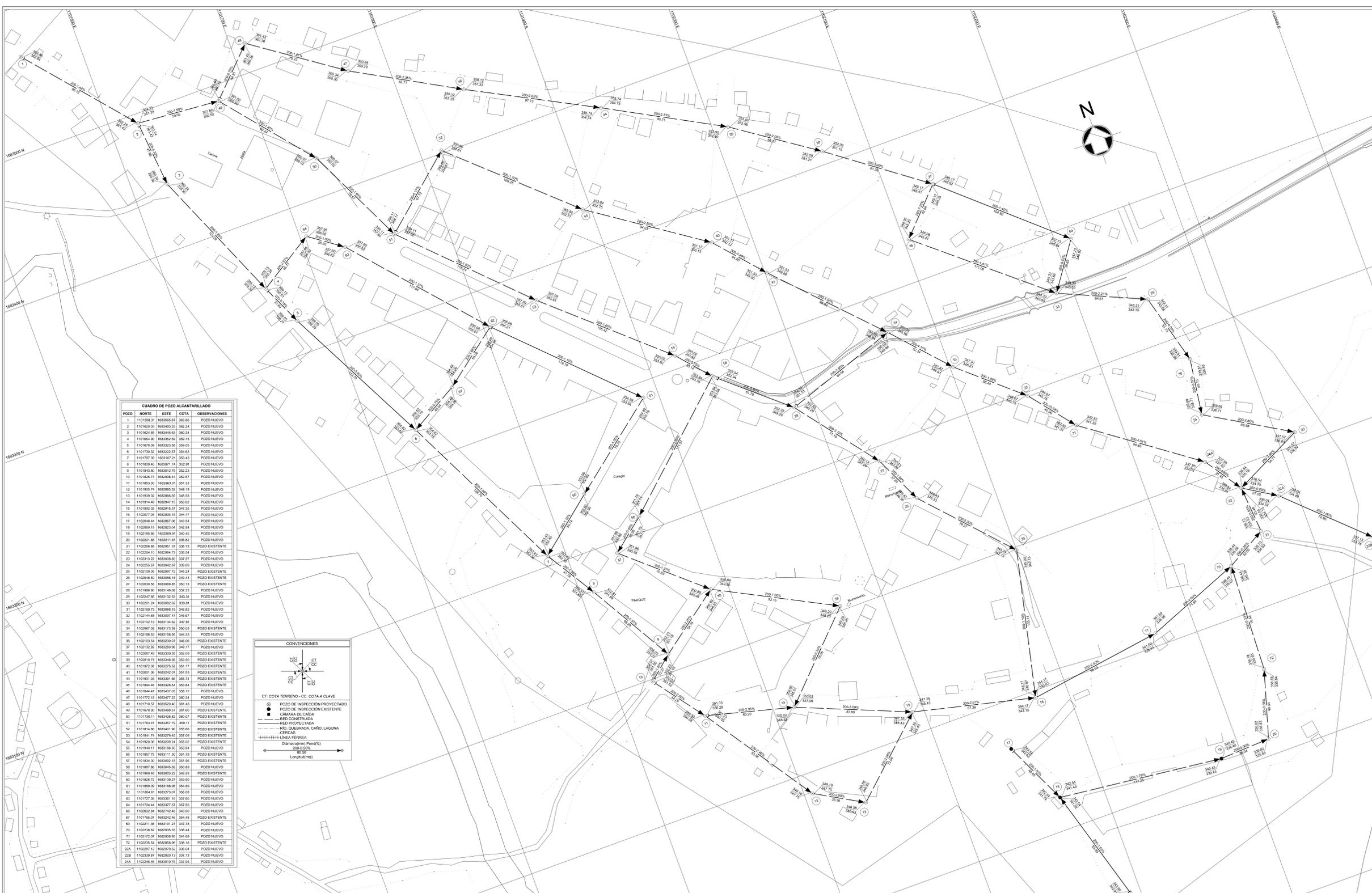
 INTERVENTORIA:
 INGENIERO M.P. No.:

PROYECTO:
CONTRATO DE CONSULTORÍA No. 801 DE 2009
 ESTUDIOS Y DISEÑOS DE ALCANTARILLADO SANITARIO
 DEL CORREGIMIENTO DE LA JUNTA, MUNICIPIO DE SAN JUAN DEL CESAR
 REGIONAL LA JUNTA-CURAZAO Y LA PEÑA

MODIFICACIONES			
FECHA	MODIFICACION	INGENIERO RESPONSABLE	FIRMA

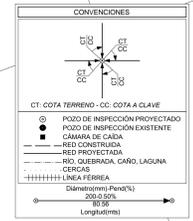
CONVIENE:
 ÁREAS AFERENTES POR TRAMO DE COLECTORES
 ESCALA: 1:1.000
 NOMBRE DEL ARCHIVO: 06-07-08 AreasRedes LaJuntaS.org
 FECHA: Marzo de 2011

PLANO No.
6/19



CUADRO DE POZO ALCANTARILLADO

POZO	NORTE	ESTE	OBSERVACIONES
1	1101558.31	188565.07	POZO NUEVO
2	1101620.03	188493.25	POZO NUEVO
3	1101624.85	188445.63	POZO NUEVO
4	1101666.90	188322.59	POZO NUEVO
5	1101678.09	188323.56	POZO NUEVO
6	1101730.32	188322.57	POZO NUEVO
7	1101781.30	188317.21	POZO NUEVO
8	1101803.45	188301.74	POZO NUEVO
9	1101843.80	188312.76	POZO NUEVO
10	1101876.74	188298.44	POZO NUEVO
11	1101853.30	188290.01	POZO NUEVO
12	1101905.74	188285.52	POZO NUEVO
13	1101939.02	188266.56	POZO NUEVO
14	1101914.48	188291.15	POZO NUEVO
15	1101992.02	188215.37	POZO NUEVO
16	1102077.04	188295.16	POZO NUEVO
17	1102048.44	188297.76	POZO NUEVO
18	1102068.15	188283.04	POZO NUEVO
19	1102185.66	188280.91	POZO NUEVO
20	1102271.66	188211.81	POZO NUEVO
21	1102266.86	188281.37	POZO EXISTENTE
22	1102264.10	188284.72	POZO NUEVO
23	1102131.22	188269.80	POZO NUEVO
24	1102258.87	188287.87	POZO NUEVO
25	1102100.05	188287.72	POZO EXISTENTE
26	1102045.50	188286.18	POZO EXISTENTE
27	1102035.16	188288.95	POZO EXISTENTE
28	1101986.90	188346.08	POZO NUEVO
29	1102047.66	188312.53	POZO NUEVO
30	1102081.24	188302.62	POZO NUEVO
31	1102168.73	188286.18	POZO NUEVO
32	1102148.88	188287.47	POZO NUEVO
33	1102102.19	188314.42	POZO NUEVO
34	1102062.02	188313.38	POZO EXISTENTE
35	1102188.53	188318.56	POZO NUEVO
36	1102103.54	188320.07	POZO EXISTENTE
37	1102131.82	188306.96	POZO NUEVO
38	1102067.49	188308.35	POZO EXISTENTE
39	1102010.74	188348.38	POZO EXISTENTE
40	1101970.36	188375.52	POZO EXISTENTE
41	1102005.36	188342.07	POZO EXISTENTE
42	1101931.03	188381.68	POZO EXISTENTE
43	1101894.46	188323.54	POZO EXISTENTE
44	1101844.47	188297.03	POZO NUEVO
45	1101772.18	188477.22	POZO NUEVO
46	1101770.57	188320.40	POZO NUEVO
47	1101678.90	188348.57	POZO EXISTENTE
48	1101730.11	188428.62	POZO EXISTENTE
49	1101762.47	188337.79	POZO EXISTENTE
50	1101814.86	188301.96	POZO EXISTENTE
51	1101924.82	188319.27	POZO EXISTENTE
52	1101941.17	188346.50	POZO NUEVO
53	1101941.74	188279.45	POZO EXISTENTE
54	1101920.38	188209.24	POZO EXISTENTE
55	1101940.17	188346.50	POZO NUEVO
56	1101940.17	188346.50	POZO EXISTENTE
57	1101834.30	188282.18	POZO EXISTENTE
58	1101887.86	188345.59	POZO NUEVO
59	1101866.89	188303.22	POZO EXISTENTE
60	1101828.72	188335.27	POZO NUEVO
61	1101889.09	188318.98	POZO NUEVO
62	1101841.81	188270.57	POZO NUEVO
63	1101727.56	188381.16	POZO NUEVO
64	1101704.44	188377.57	POZO NUEVO
65	1102066.84	188242.46	POZO NUEVO
66	1101762.07	188242.46	POZO EXISTENTE
67	1102111.36	188319.27	POZO NUEVO
68	1102111.36	188319.27	POZO NUEVO
69	1102111.36	188319.27	POZO NUEVO
70	1102111.36	188319.27	POZO NUEVO
71	1102111.36	188319.27	POZO NUEVO
72	1102111.36	188319.27	POZO EXISTENTE
73	1102111.36	188319.27	POZO EXISTENTE
74	1102111.36	188319.27	POZO EXISTENTE
75	1102111.36	188319.27	POZO EXISTENTE
76	1102111.36	188319.27	POZO EXISTENTE
77	1102111.36	188319.27	POZO EXISTENTE
78	1102111.36	188319.27	POZO EXISTENTE
79	1102111.36	188319.27	POZO EXISTENTE
80	1102111.36	188319.27	POZO EXISTENTE
81	1102111.36	188319.27	POZO EXISTENTE
82	1102111.36	188319.27	POZO EXISTENTE
83	1102111.36	188319.27	POZO EXISTENTE
84	1102111.36	188319.27	POZO EXISTENTE
85	1102111.36	188319.27	POZO EXISTENTE
86	1102111.36	188319.27	POZO EXISTENTE
87	1102111.36	188319.27	POZO EXISTENTE
88	1102111.36	188319.27	POZO EXISTENTE
89	1102111.36	188319.27	POZO EXISTENTE
90	1102111.36	188319.27	POZO EXISTENTE
91	1102111.36	188319.27	POZO EXISTENTE
92	1102111.36	188319.27	POZO EXISTENTE
93	1102111.36	188319.27	POZO EXISTENTE
94	1102111.36	188319.27	POZO EXISTENTE
95	1102111.36	188319.27	POZO EXISTENTE
96	1102111.36	188319.27	POZO EXISTENTE
97	1102111.36	188319.27	POZO EXISTENTE
98	1102111.36	188319.27	POZO EXISTENTE
99	1102111.36	188319.27	POZO EXISTENTE
100	1102111.36	188319.27	POZO EXISTENTE



REPÚBLICA DE COLOMBIA
DEPARTAMENTO DE LA GUAJIRA
MUNICIPIO DE SAN JUAN DEL CESAR

PROYECTO Y DISEÑO:
DIRECTOR:
INGENIERO Manuel L. Góngora S. M.P. No.: 2020-11709 CND
ESPECIALISTA:
INGENIERO M.P. No.:

APROBADO:
INGENIERO INTERVENTORIA
M.P. No.:

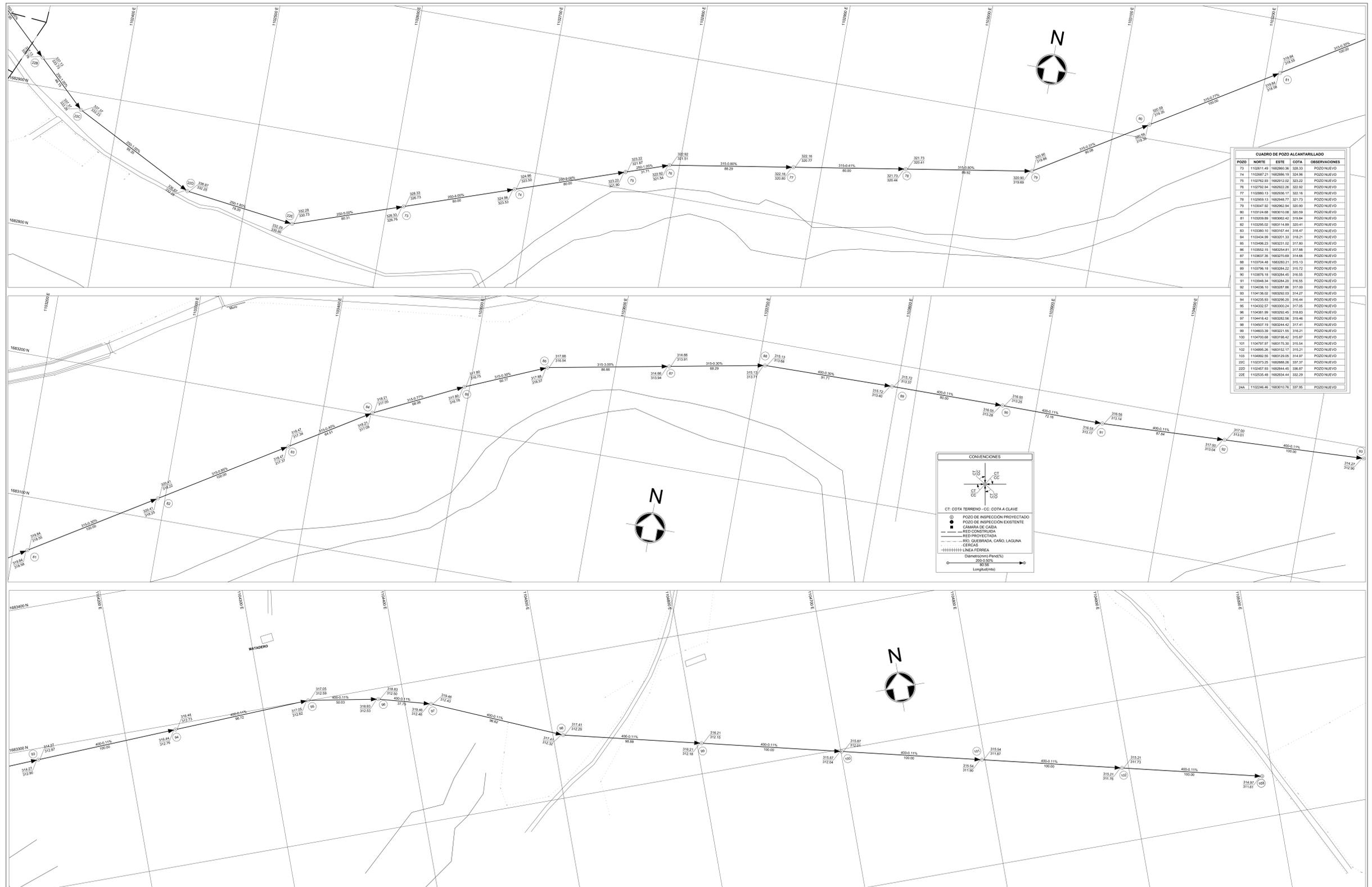
PROYECTO:
CONTRATO DE CONSULTORÍA No. 801 DE 2009
ESTUDIOS Y DISEÑOS DE ALCANTARILLADO SANITARIO
DEL CORREGIMIENTO DE LA JUNTA, MUNICIPIO DE SAN JUAN DEL CESAR
REGIONAL LA JUNTA-CURAZAO Y LA PEÑA

MODIFICACIONES

FECHA	MODIFICACION	INGENIERO RESPONSABLE	FIRMA

CONVIENE:
DISEÑO DE REDES DE COLECTORES AGUAS RESIDUALES
ESCALA: 1:1.000
NOMBRE DEL ARCHIVO: 06-07-08 AreasRedes LaJuntaS.dwg
FECHA: Marzo de 2011

PLANO No. **7/19**



POZO	NORTE	ESTE	COTA	OBSERVACIONES
73	1102011.49	1682900.36	328.33	POZO NUEVO
74	1102007.21	1682961.19	324.96	POZO NUEVO
75	1102762.80	1682919.02	323.32	POZO NUEVO
76	1102769.84	1682922.26	322.92	POZO NUEVO
77	1102800.13	1682936.17	322.16	POZO NUEVO
78	1102959.13	1682939.77	321.73	POZO NUEVO
79	1102947.82	1682962.94	320.30	POZO NUEVO
80	1102924.68	1682910.08	320.59	POZO NUEVO
81	1102928.88	1682958.42	319.84	POZO NUEVO
82	1102935.02	1682914.89	320.41	POZO NUEVO
83	1102930.10	1682947.44	318.47	POZO NUEVO
84	1102948.99	1682961.03	318.21	POZO NUEVO
85	1102948.23	1682931.02	317.80	POZO NUEVO
86	1102952.15	1682954.81	317.88	POZO NUEVO
87	1102937.26	1682970.69	316.66	POZO NUEVO
88	1102979.48	1682921.21	315.13	POZO NUEVO
89	1102976.18	1682934.22	315.72	POZO NUEVO
90	1102978.18	1682934.46	316.55	POZO NUEVO
91	1102944.34	1682928.23	316.55	POZO NUEVO
92	1104036.10	1682927.86	317.00	POZO NUEVO
93	1104336.02	1682922.03	314.27	POZO NUEVO
94	1104320.63	1682961.03	316.44	POZO NUEVO
95	1104332.87	1682950.24	317.05	POZO NUEVO
96	1104341.89	1682922.49	318.83	POZO NUEVO
97	1104344.42	1682920.36	319.46	POZO NUEVO
98	1104307.18	1682944.42	317.41	POZO NUEVO
99	1104303.38	1682921.05	316.21	POZO NUEVO
100	1104300.68	1682916.42	315.87	POZO NUEVO
101	1104291.97	1682915.30	315.54	POZO NUEVO
102	1104895.26	1682952.17	315.21	POZO NUEVO
103	1104892.55	1682925.05	314.97	POZO NUEVO
20C	1102725.25	1682961.06	327.37	POZO NUEVO
22D	1102457.50	1682934.45	326.87	POZO NUEVO
23E	1102515.48	1682934.44	322.29	POZO NUEVO
24A	1102246.46	1682910.70	327.35	POZO NUEVO

REPÚBLICA DE COLOMBIA
DEPARTAMENTO DE LA GUAJIRA
MUNICIPIO DE SAN JUAN DEL CESAR

PROYECTO Y DISEÑO:
DIRECTOR:
INGENIERO Manuel L. Góngora S. M.P. No.: 20202-11709 CND
ESPECIALISTA:
INGENIERO M.P. No.:

APROBÓ:
INTERVENTORIA
INGENIERO M.P. No.:

PROYECTO:
CONTRATO DE CONSULTORÍA No. 801 DE 2009
ESTUDIOS Y DISEÑOS DE ALCANTARILLADO SANITARIO
DEL CORREGIMIENTO DE LA JUNTA, MUNICIPIO DE SAN JUAN DEL CESAR
REGIONAL LA JUNTA-CURAZAO Y LA PEÑA

MODIFICACIONES			
FECHA	MODIFICACION	INGENIERO RESPONSABLE	FIRMA

CONVIENE:
DISEÑO DE REDES DE COLECTORES AGUAS RESIDUALES
ESCALA: 1:1.000
NOMBRE DEL ARCHIVO: 06-07-08 AreasRedes LaJuntaS.org
FECHA: Marzo de 2011

PLANO No.
8/19